



CORSO A2-17 (EX A4-10) ATTIVITÀ NELLE SCUOLE

**Possibile utilizzo di
materiali già presenti
in aula**





CARTINA GEOGRAFICA



LIM





LAVAGNA IN ARDESIA



DISEGNI



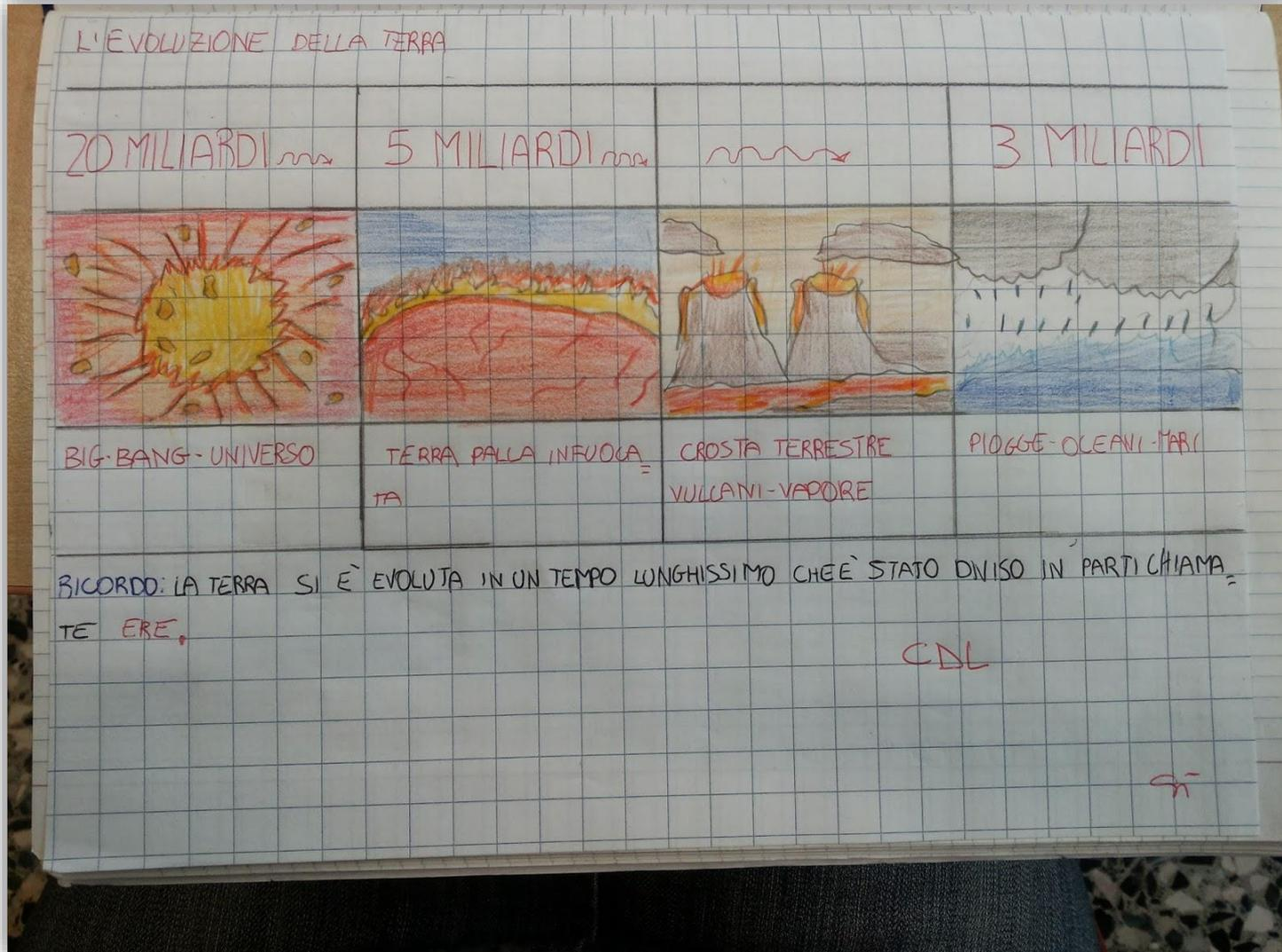
GLI ALBERI



IL TAGLIO DEGLI ALBERI



L'EVOLUZIONE DELLA TERRA



L'URBANIZZAZIONE



LE FORZE DELL'ORDINE



LA SEGNALETICA STRADALE



LA CITTA'




Ins. Ornella Rudiferia

15 12 2001

PAESAGGI DIVERSI



IL CENTRO SPORTIVO



LA FORMAZIONE DELLA TERRA

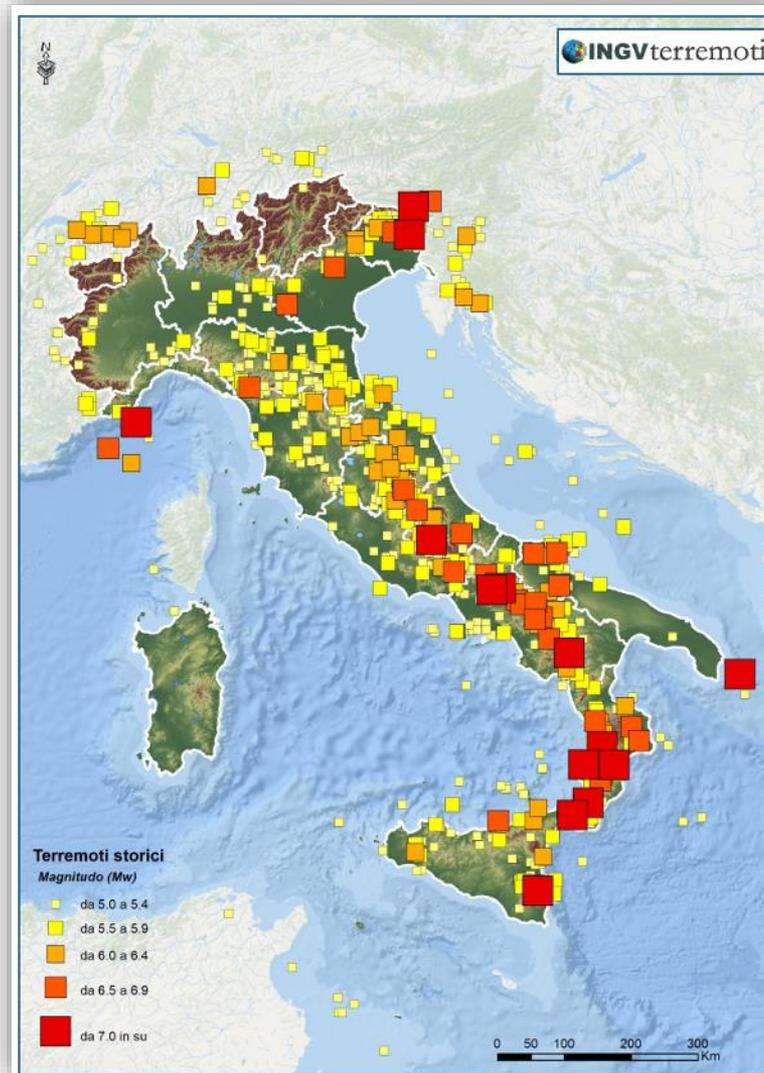
2^a elementare

AMBIENTE E TERRITORIO

- 1) visura di una videocassetta sui vulcani e formazione della terra
- 2) realizzazione di un cartellone con i disegni fatti dai bambini al ritorno in classe



LA CARTINA SISMICA



I TRE PORCELLINI

Lao, il secondo porcellino, trovò l'idea di Leo grandiosa, e disse:
«Io allora costruirò la mia casetta in quello spiazzo che vedete alla fine di questo campo di grano. La farò di legno».
Pao provò a spiegare ai suoi fratelli che

una casa di mattoni sarebbe stata più sicura, ma Lao e Leo si misero subito all'opera, senza ascoltare il saggio Pao. Così, terminarono le loro casette in un solo giorno e la sera si misero a ballare e cantare felici per la loro nuova vita.

